

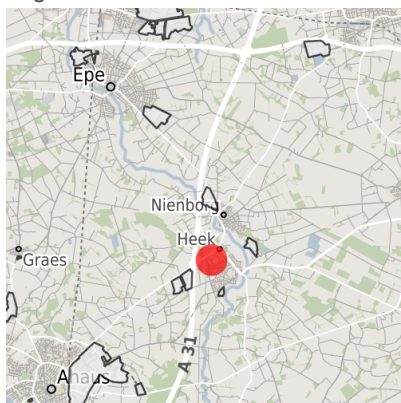
Exposé Gewerbefläche

Bezeichnung	Stroot (Nr. 011)
Flächengröße	3.500 m ²
Gemeinde / Kreis	Heek, Borken

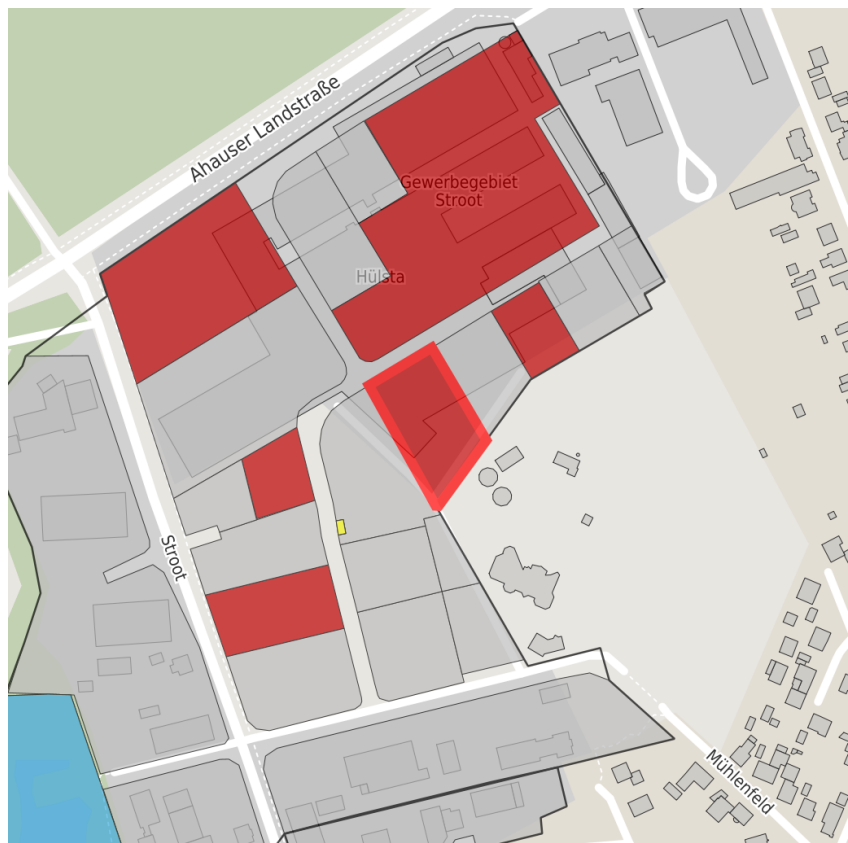
Kartenansicht



Lage in Deutschland



Lage in der Kommune





Detailansicht

© [OpenStreetMap](#) contributors. Kartenansicht vorbehaltlich einer exakten Vermessung.

Verfügbarkeiten

 Sofort verfügbare Fläche	 Kurzfristig verfügbare Fläche (bis 2 Jahre)	 Mittelfristig verfügbare Fläche (2-5 Jahre)	 Langfristig verfügbare Fläche (> 5 Jahre)
 Nicht verfügbare Fläche			

Sonstige Flächen

 Privatbesitz	 Wasserfläche	 Schienenfläche	 Straßenfläche
 Grünfläche	 Wohnbereich	 Ver- und Entsorgungsinfrastruktur	 Andere Fläche

Grundstück

Flächengröße	3.500 m ²
Preis	Auf Anfrage
Verfügbarkeit	Sofort verfügbare Fläche
Ausweisung im B-Plan	Gewerbegebiet (GE)
Frei parzellierbar	Nein
24h-Betrieb	Nein

Gewerbegebiet

Gewerbegebiet im Kreuzungsbereich A31/B70

Lage	Randlage
Gewerbesteuer Hebesatz	417,00 %
Regional bedeutsam?	Nein

Verkehrsanbindung

		Entfernung	
		[km]	[min]
Autobahn	A31	0,5	
Bundesstraße	B70	0,5	
Flughafen	Münster/Osnabrück	50,0	52
Hafen	Enschede (NL)	25,0	30

Ansprechpartner

Herr Heinz-Gerd Lenfers
Gemeinde Heek
Finanzen u. Liegenschaften
Bahnhofstr. 60
48619 Heek
NRW Deutschland
02568-930033
h.lenfers@heek.de

Herr Herbert Gausling
Gemeinde Heek
Bauverwaltung
Bahnhofstr. 60
48619 Heek
NRW Deutschland
02568-930019
h.gausling@heek.de

Herr Franz-Josef Weilinghoff
Gemeinde Heek
Bahnhofstr. 60
48619 Heek
+49 (0)2568 9300-32
info@heek.de